

# **P.L.U.i de la Communauté de Communes du Pays Solesmois**

**Vu pour être annexé à la  
délibération du Conseil  
Communautaire en date du :**

**27/09/2017**

**Le Président**

**EMPLACEMENTS  
RESERVES**

## Liste des emplacements réservés

Numéro	Vocation	Bénéficiaire	Surface en m <sup>2</sup>
ER4	Aménagement d'une voie	Commune de Bermerain	174 m <sup>2</sup>
ER2	Extension du cimetière	Commune de Bermerain	1826 m <sup>2</sup>
ER3	Aménagement d'une sente	Commune de Bermerain	652 m <sup>2</sup>
ER6	Extension cimetière	Commune de Capelle-sur-Ecaillon	77 m <sup>2</sup>
ER22	Création d'un cheminement piétonnier	Commune de Saint Python	397 m <sup>2</sup>
ER19	Elargissement de voirie	Commune de Saint Python	440 m <sup>2</sup>
ER15	Aménagement de sécurité	Commune de Romeries	33 m <sup>2</sup>
ER16	Aménagement d'une liaison douce	Commune de Romeries	237 m <sup>2</sup>
ER17	Aire de retournement	Commune de Romeries	13 m <sup>2</sup>
ER13	Aménagement d'une liaison douce	Commune de Escarmain	1202 m <sup>2</sup>
ER7	Aménagement d'une liaison douce	Commune de Escarmain	89 m <sup>2</sup>
ER8	Aménagement d'une liaison douce	Commune de Escarmain	120 m <sup>2</sup>
ER9	Elargissement de la voirie	Commune de Escarmain	367 m <sup>2</sup>
ER10	Elargissement du trottoir	Commune de Escarmain	32 m <sup>2</sup>
ER12	Création de stationnement	Commune de Escarmain	541 m <sup>2</sup>
ER28	Aménagement de loisirs	Commune de Sommaing	3954 m <sup>2</sup>
ER33	Création d'un espace de retournement	Commune de Vendegies-sur-Ecaillon	1424 m <sup>2</sup>
ER29	Redressement de la voirie	Commune de Vendegies-sur-Ecaillon	55 m <sup>2</sup>
ER30	Accès à l'Ecaillon	Commune de Vendegies-sur-Ecaillon	955 m <sup>2</sup>
ER32	Elargissement trottoir	Commune de Vendegies-sur-Ecaillon	151 m <sup>2</sup>
ER44	Elargissement de l'accès (16 mètres de large)	Commune de Viesly	959 m <sup>2</sup>
ER43	Extension du cimetière	Commune de Viesly	2408 m <sup>2</sup>
ER34	Elargissement de la voirie	Commune de Vertain	66 m <sup>2</sup>
ER36	Elargissement de la voirie	Commune de Vertain	23 m <sup>2</sup>
ER37	Aire de retournement	Commune de Vertain	337 m <sup>2</sup>
ER38	Elargissement de la voirie	Commune de Vertain	35 m <sup>2</sup>
ER20	Aggrandissement du cimetière	Commune de Saint Python	1520 m <sup>2</sup>
ER21	Création d'un parking	Commune de Saint Python	739 m <sup>2</sup>
ER27	Création d'un accès à la zone à urbaniser	Commune de Solesmes	1318 m <sup>2</sup>
ER14	Création d'un accès et d'un parking	Commune de Haussy	314 m <sup>2</sup>
ER39	Calvaire	Commune de Vertain	28 m <sup>2</sup>
ER23	Création d'un accès à la zone à urbaniser	Commune de Solesmes	1212 m <sup>2</sup>
ER24	Création d'un accès piétonnier	Commune de Solesmes	33 m <sup>2</sup>
ER25	Création d'un accès piétonnier	Commune de Solesmes	68 m <sup>2</sup>
ER26	Création d'un accès à la zone à urbaniser	Commune de Solesmes	642 m <sup>2</sup>
ER45	Création d'une station d'épuration	Noréade	16590 m <sup>2</sup>
ER35	Elargissement de la voirie	Commune de Vertain	51 m <sup>2</sup>

# Emplacement réservé N° ER4 Commune de Bermerain



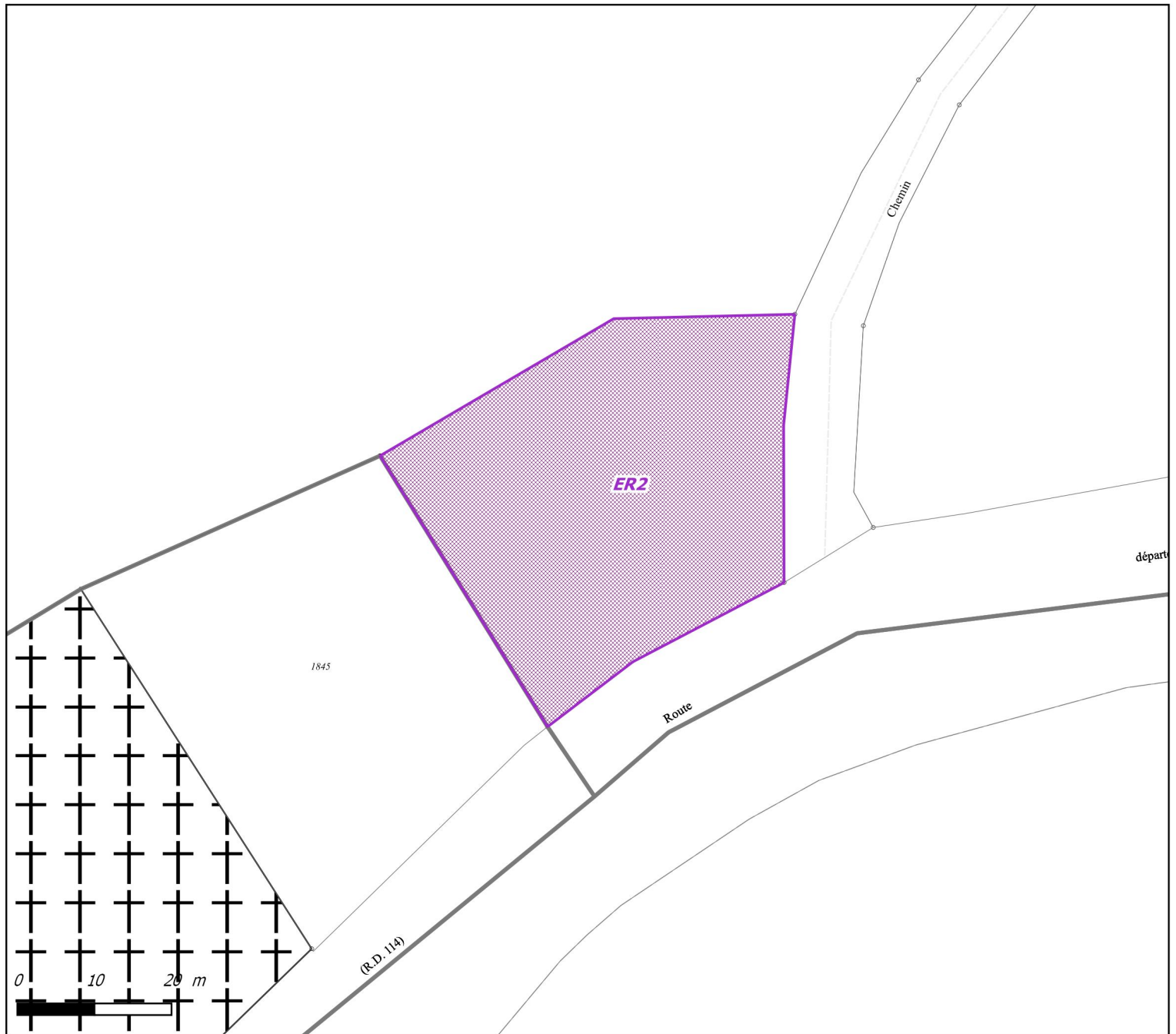
## Liste des emplacements réservés

Numéro	Vocation	Bénéficiaire	Surface en m <sup>2</sup>
ER4	Aménagement d'une voie	Commune de Bermerain	174 m <sup>2</sup>



# Emplacement réservé N° ER2

## Commune de Bermerain



### Liste des emplacements réservés

Numéro	Vocation	Bénéficiaire	Surface en m <sup>2</sup>
ER2	Extension du cimetière	Commune de Bermerain	1826 m <sup>2</sup>



# Emplacement réservé N° ER3 Commune de Bermerain



## Liste des emplacements réservés

Numéro	Vocation	Bénéficiaire	Surface en m <sup>2</sup>
ER3	Aménagement d'une sente	Commune de Bermerain	652 m <sup>2</sup>

# Emplacement réservé N° ER6 Commune de Capelle-sur-Ecaillon



## Liste des emplacements réservés

Numéro	Vocation	Bénéficiaire	Surface en m <sup>2</sup>
ER6	Extension cimetière	Commune de Capelle-sur-Ecaillon	77 m <sup>2</sup>

# Emplacement réservé N° ER22 Commune de Saint Python



## Liste des emplacements réservés

Numéro	Vocation	Bénéficiaire	Surface en m <sup>2</sup>
ER22	Création d'un cheminement piétonnier	Commune de Saint Python	397 m <sup>2</sup>
ER19	Elargissement de voirie	Commune de Saint Python	440 m <sup>2</sup>
ER21	Création d'un parking	Commune de Saint Python	739 m <sup>2</sup>



# Emplacement réservé N° ER19

## Commune de Saint Python

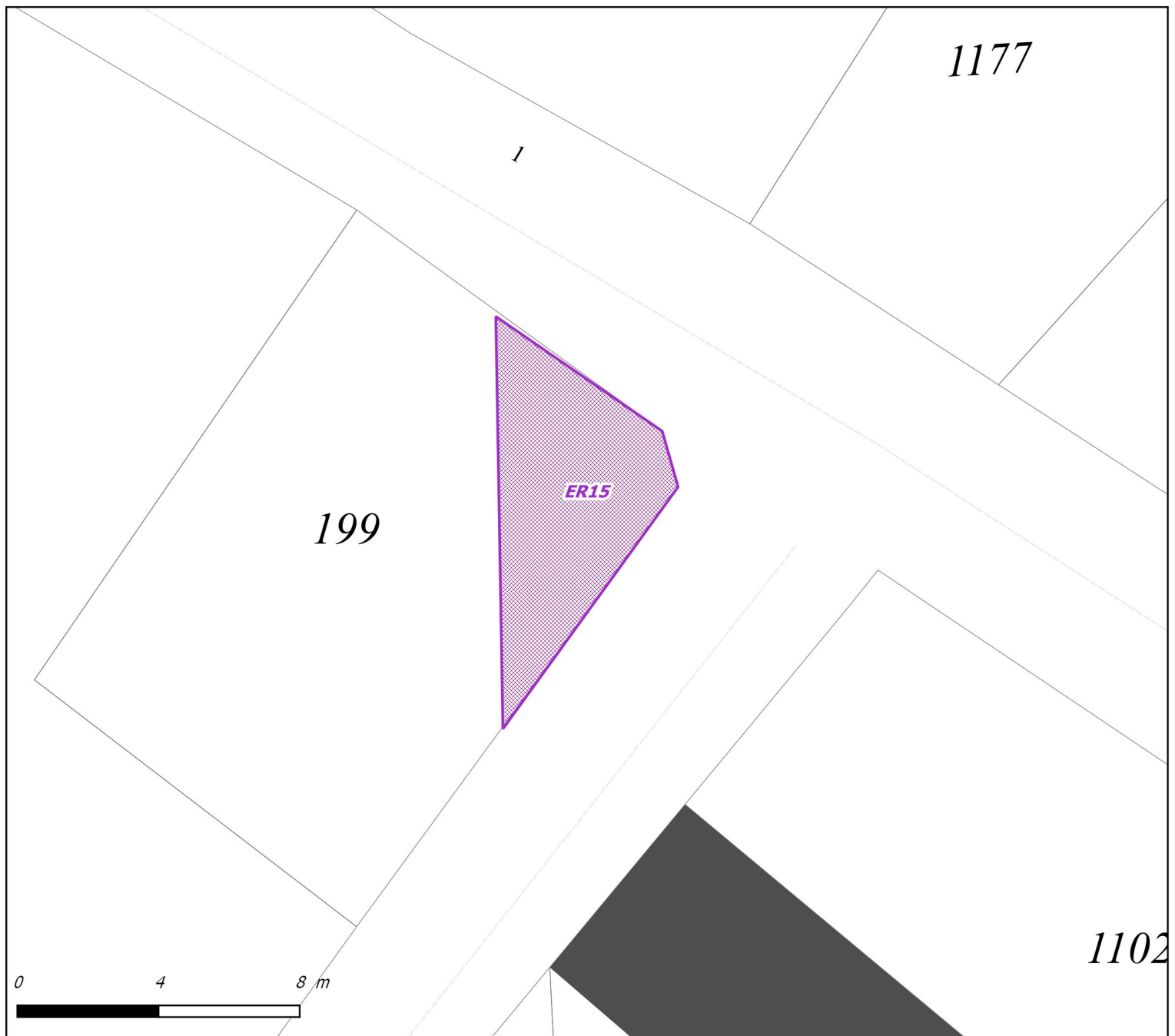


### Liste des emplacements réservés

Numéro	Vocation	Bénéficiaire	Surface en m <sup>2</sup>
ER22	Création d'un cheminement piétonnier	Commune de Saint Python	397 m <sup>2</sup>
ER19	Elargissement de voirie	Commune de Saint Python	440 m <sup>2</sup>

# Emplacement réservé N° ER15

## Commune de Romeries



### Liste des emplacements réservés

Numéro	Vocation	Bénéficiaire	Surface en m <sup>2</sup>
ER15	Aménagement de sécurité	Commune de Romeries	33 m <sup>2</sup>

# Emplacement réservé N° ER16

## Commune de Romeries



### Liste des emplacements réservés

Numéro	Vocation	Bénéficiaire	Surface en m <sup>2</sup>
ER16	Aménagement d'une liaison douce	Commune de Romeries	237 m <sup>2</sup>



# Emplacement réservé N° ER17

## Commune de Romeries

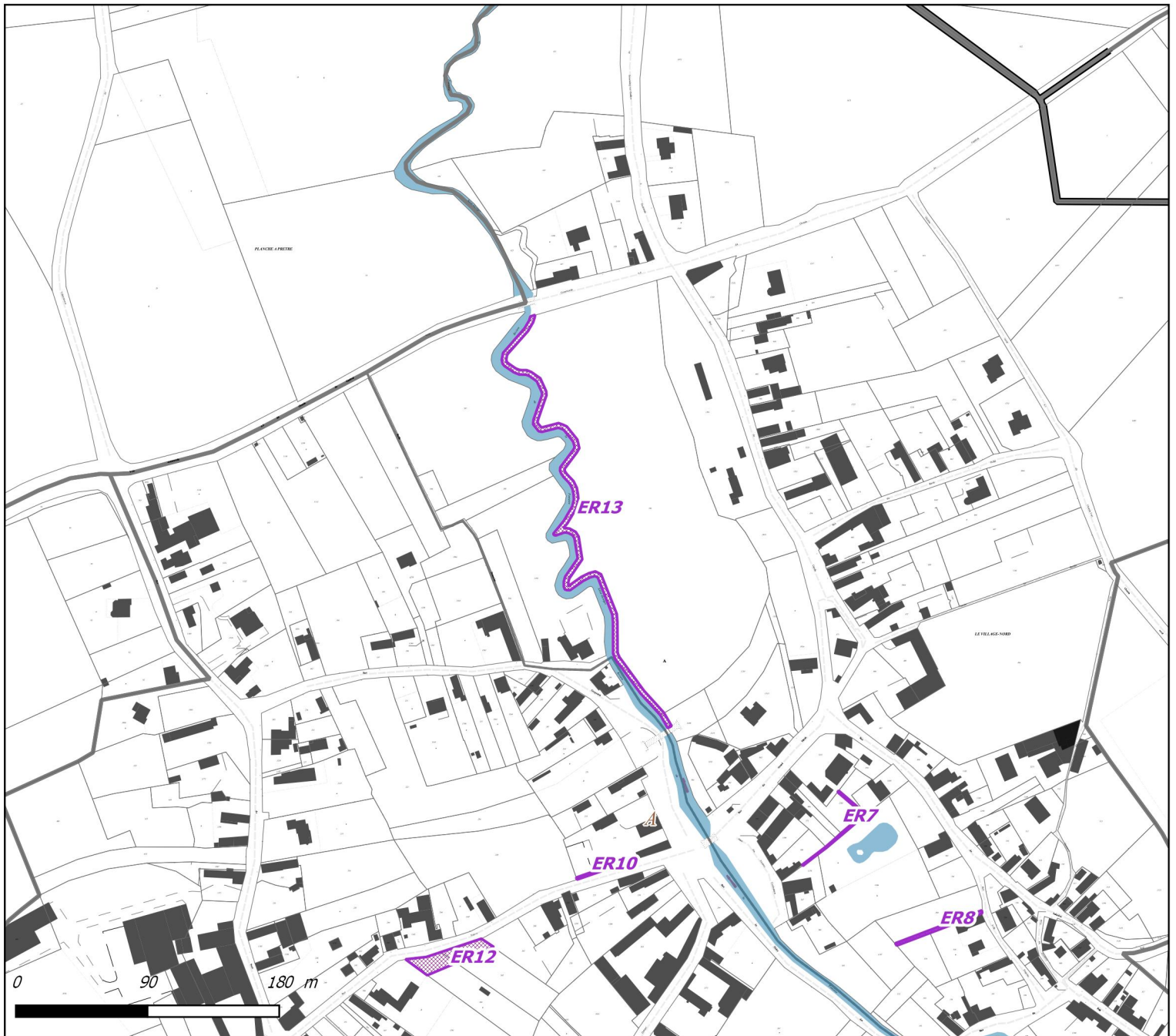


### Liste des emplacements réservés

Numéro	Vocation	Bénéficiaire	Surface en m <sup>2</sup>
ER17	Aire de retournement	Commune de Romeries	13 m <sup>2</sup>

# Emplacement réservé N° ER13

## Commune de Escarmain



### Liste des emplacements réservés

Numéro	Vocation	Bénéficiaire	Surface en m <sup>2</sup>
ER13	Aménagement d'une liaison douce	Commune de Escarmain	1202 m <sup>2</sup>

# Emplacement réservé N° ER7

## Commune de Escarmain



### Liste des emplacements réservés

Numéro	Vocation	Bénéficiaire	Surface en m <sup>2</sup>
ER7	Aménagement d'une liaison douce	Commune de Escarmain	89 m <sup>2</sup>



# Emplacement réservé N° ER8 Commune de Escarmain



## Liste des emplacements réservés

Numéro	Vocation	Bénéficiaire	Surface en m <sup>2</sup>
ER8	Aménagement d'une liaison douce	Commune de Escarmain	120 m <sup>2</sup>

# Emplacement réservé N° ER9

## Commune de Escarmain

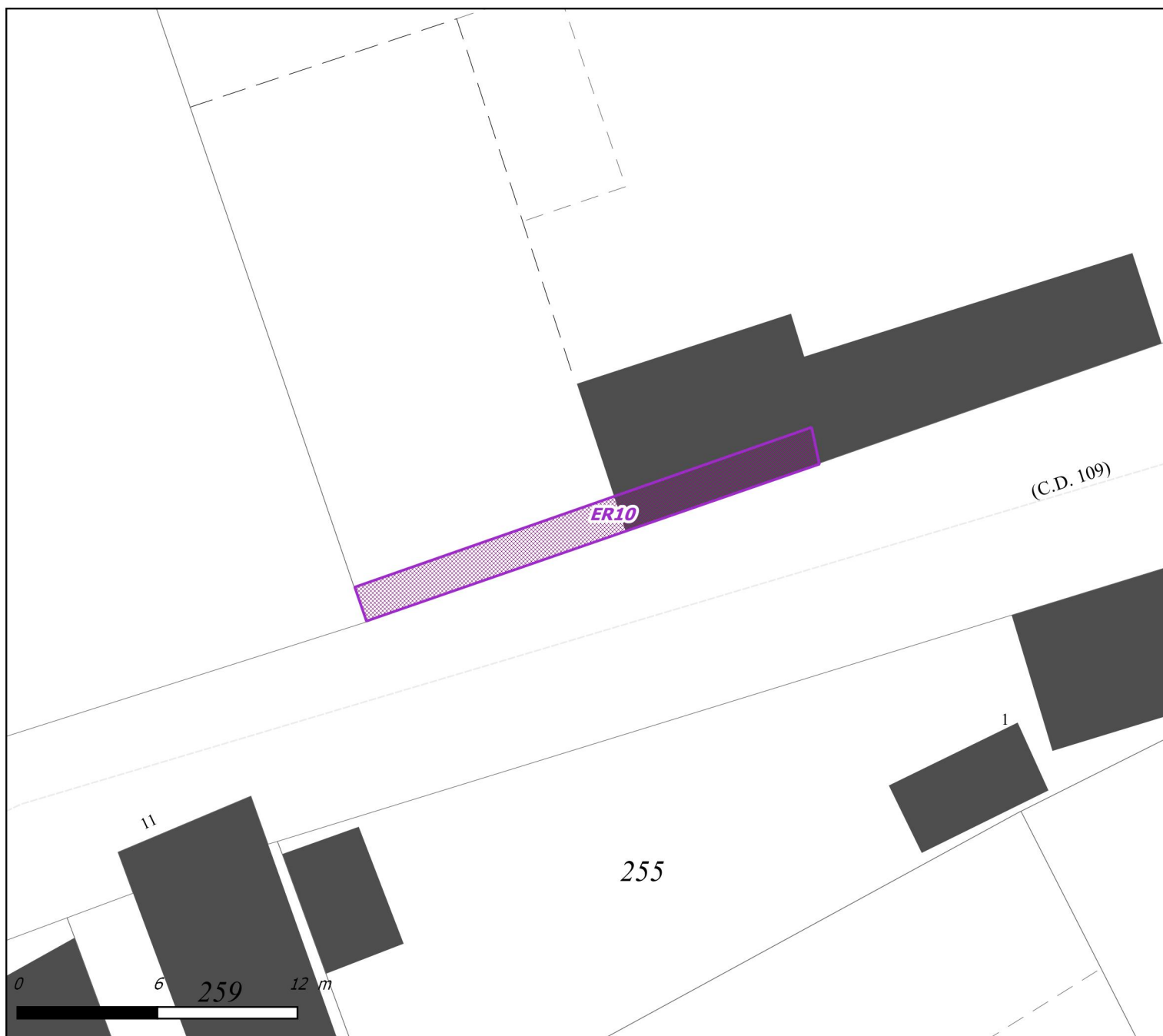


### Liste des emplacements réservés

Numéro	Vocation	Bénéficiaire	Surface en m <sup>2</sup>
ER9	Elargissement de la voirie	Commune de Escarmain	367 m <sup>2</sup>

# Emplacement réservé N° ER10

## Commune de Escarmain



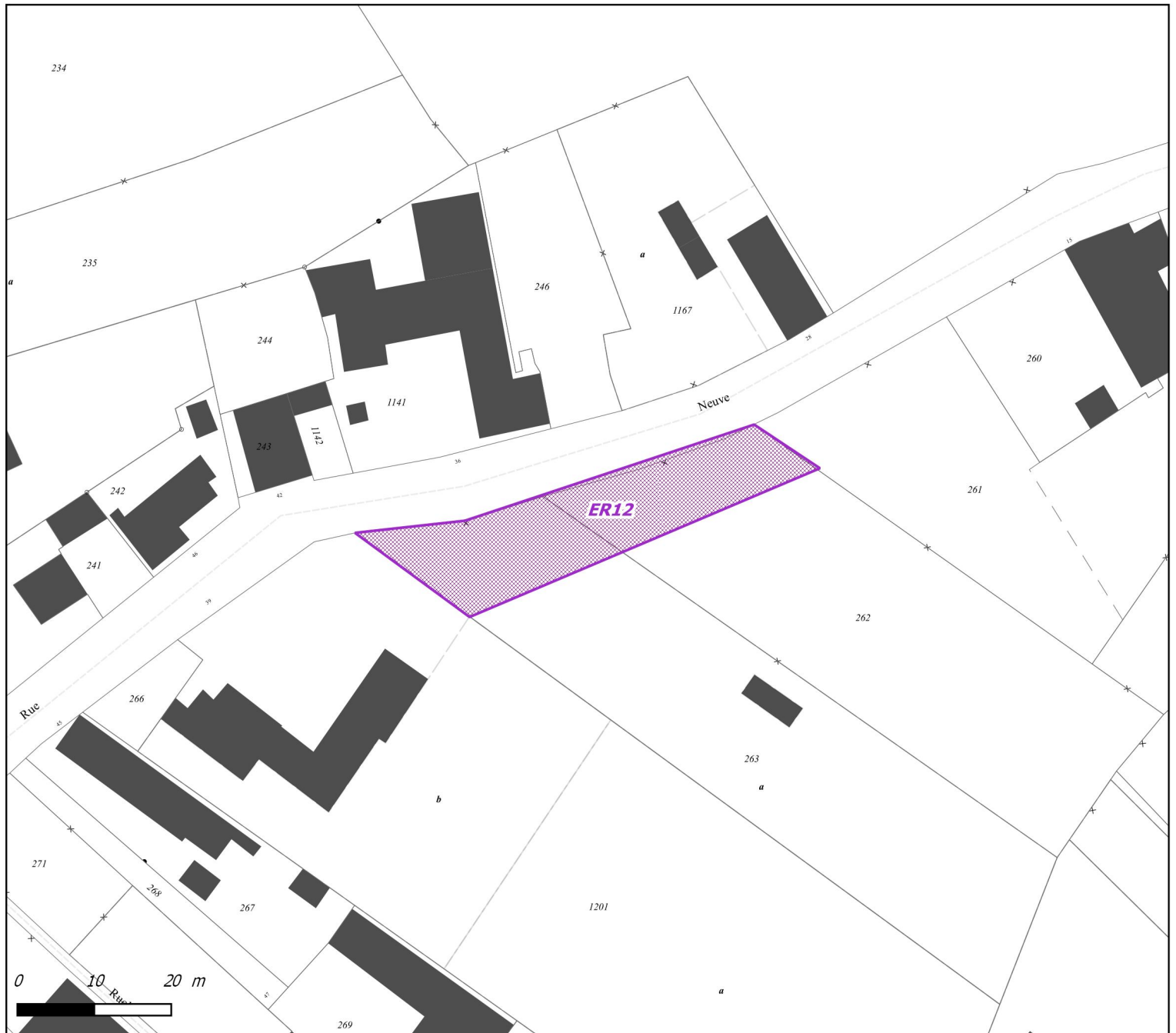
### Liste des emplacements réservés

Numéro	Vocation	Bénéficiaire	Surface en m <sup>2</sup>
ER10	Elargissement du trottoir	Commune de Escarmain	32 m <sup>2</sup>



# Emplacement réservé N° ER12

## Commune de Escarmain

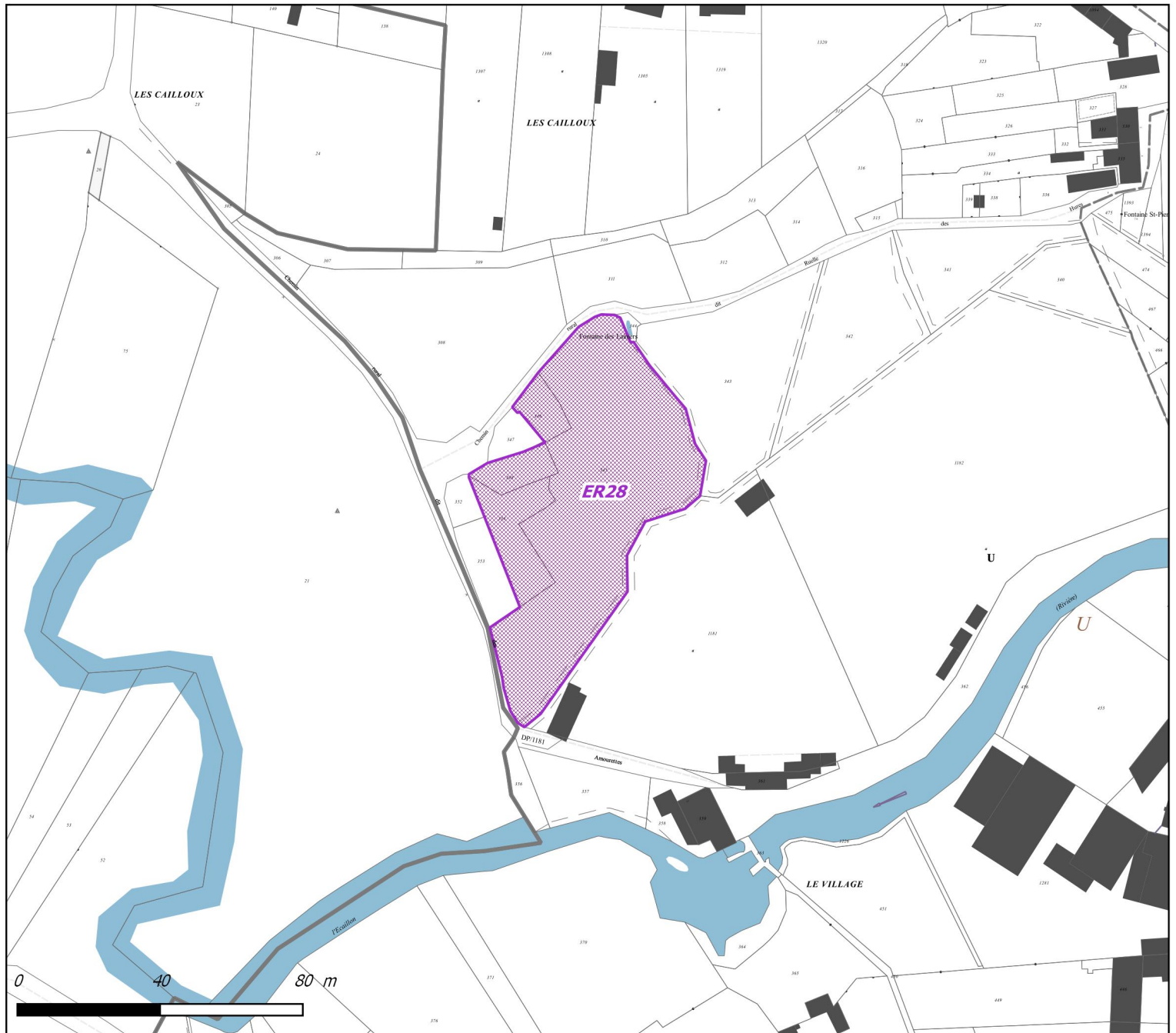


### Liste des emplacements réservés

Numéro	Vocation	Bénéficiaire	Surface en m <sup>2</sup>
ER12	Création de stationnement	Commune de Escarmain	541 m <sup>2</sup>

# Emplacement réservé N° ER28

## Commune de Sommaing



### Liste des emplacements réservés

Numéro	Vocation	Bénéficiaire	Surface en m <sup>2</sup>
ER28	Aménagement de loisirs	Commune de Sommaing	3954 m <sup>2</sup>

# Emplacement réservé N° ER33

## Commune de Vendegies-sur-Ecaillon



### Liste des emplacements réservés

Numéro	Vocation	Bénéficiaire	Surface en m <sup>2</sup>
ER33	Création d'un espace de retournement	Commune de Vendegies-sur-Ecaillon	1424 m <sup>2</sup>

# Emplacement réservé N° ER29

## Commune de Vendegies-sur-Ecaillon



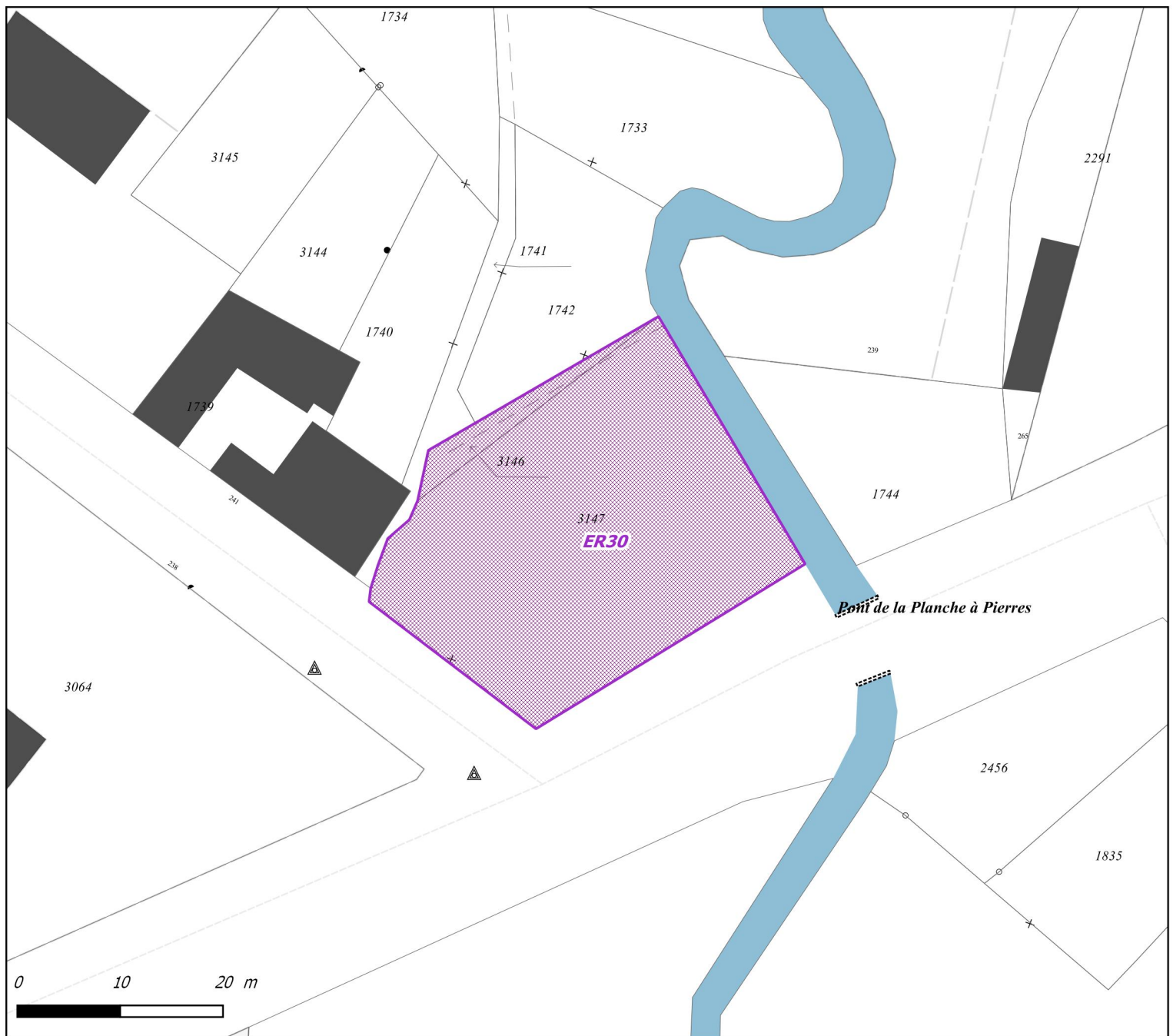
### Liste des emplacements réservés

Numéro	Vocation	Bénéficiaire	Surface en m <sup>2</sup>
ER29	Redressement de la voirie	Commune de Vendegies-sur-Ecaillon	55 m <sup>2</sup>



# Emplacement réservé N° ER30

## Commune de Vendegies-sur-Ecaillon



### Liste des emplacements réservés

Numéro	Vocation	Bénéficiaire	Surface en m <sup>2</sup>
ER30	Accès à l'Ecaillon	Commune de Vendegies-sur-Ecaillon	955 m <sup>2</sup>

# Emplacement réservé N° ER31

## Commune de Vendegies-sur-Ecaillon



### Liste des emplacements réservés

Numéro	Vocation	Bénéficiaire	Surface en m <sup>2</sup>
--------	----------	--------------	---------------------------

# Emplacement réservé N° ER32

## Commune de Vendegies-sur-Ecaillon



### Liste des emplacements réservés

Numéro	Vocation	Bénéficiaire	Surface en m <sup>2</sup>
ER32	Elargissement trottoir	Commune de Vendegies-sur-Ecaillon	151 m <sup>2</sup>

# Emplacement réservé N° ER44

## Commune de Viesly



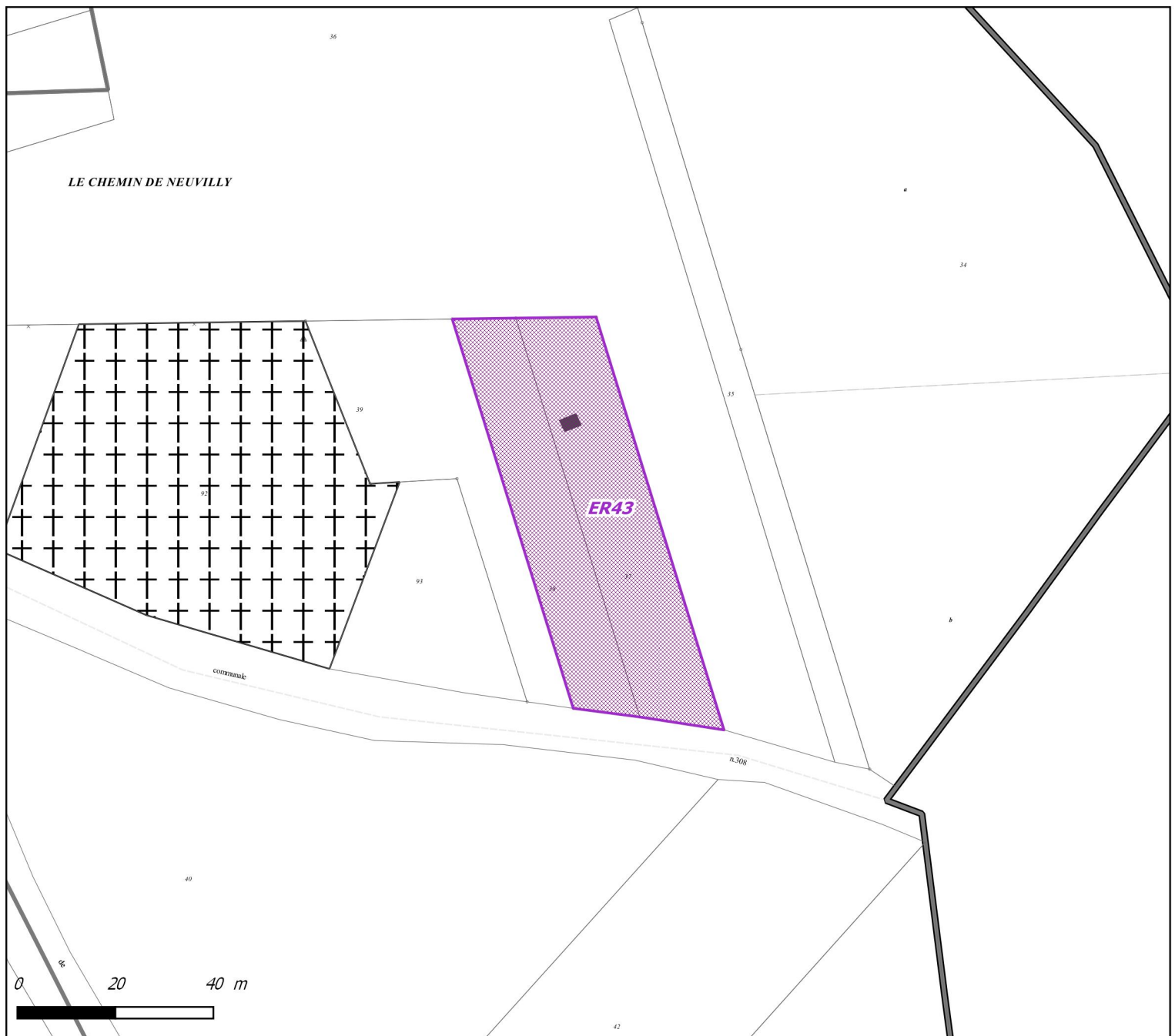
### Liste des emplacements réservés

Numéro	Vocation	Bénéficiaire	Surface en m <sup>2</sup>
ER44	Elargissement de l'accès (16 mètres de large)	Commune de Viesly	959 m <sup>2</sup>



# Emplacement réservé N° ER43

## Commune de Viesly

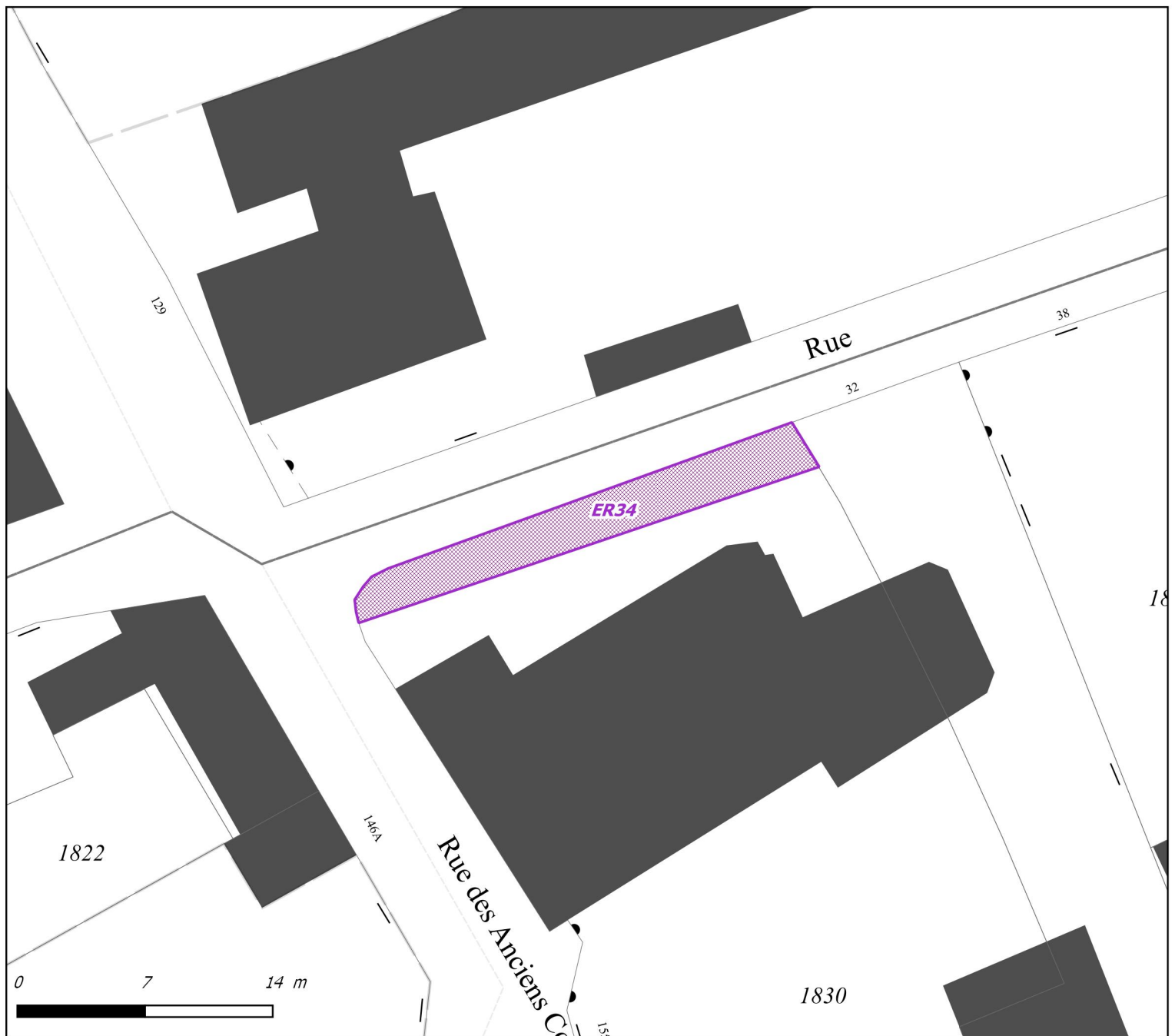


### Liste des emplacements réservés

Numéro	Vocation	Bénéficiaire	Surface en m <sup>2</sup>
ER43	Extension du cimetière	Commune de Viesly	2408 m <sup>2</sup>

# Emplacement réservé N° ER34

## Commune de Vertain

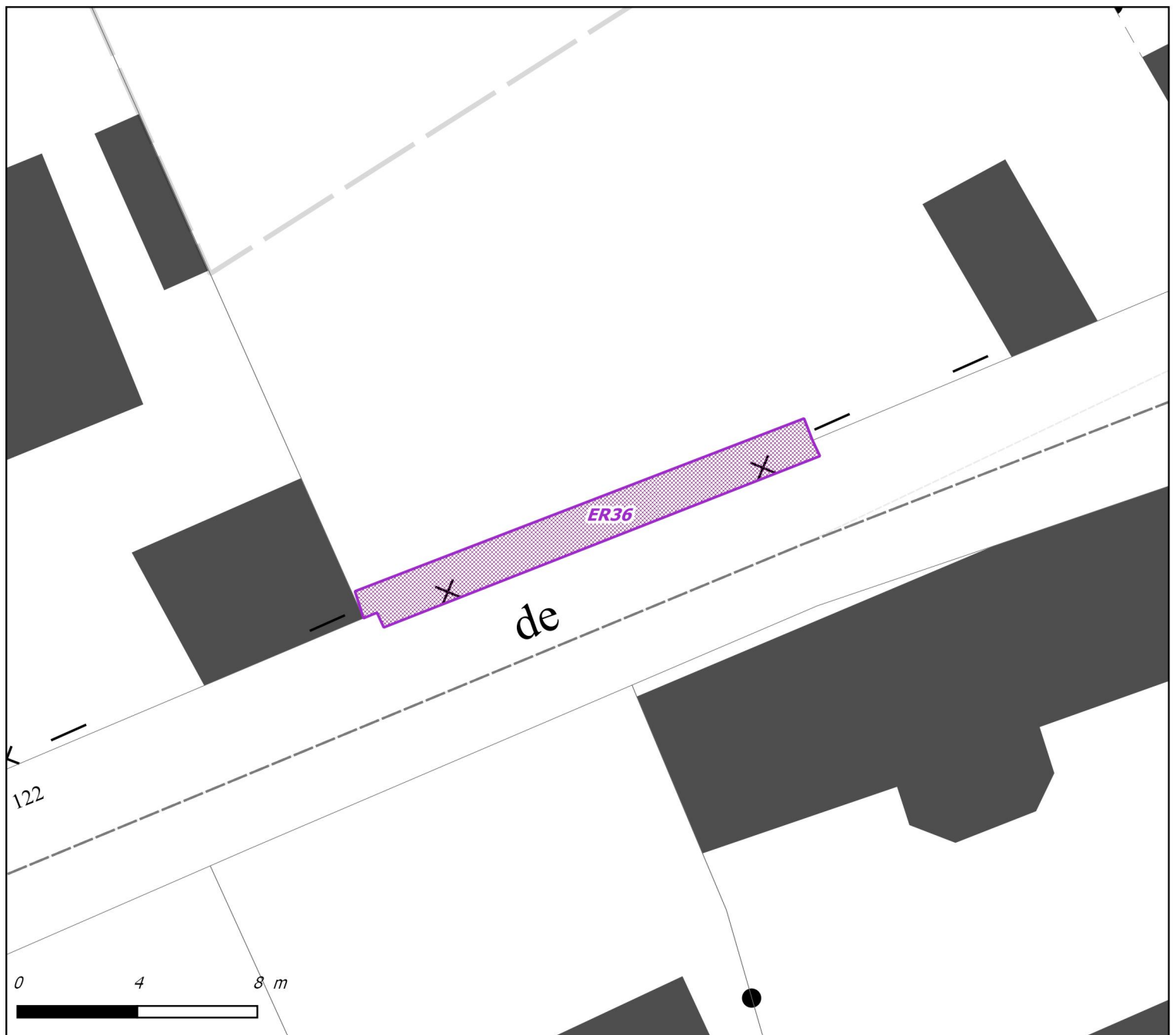


### Liste des emplacements réservés

Numéro	Vocation	Bénéficiaire	Surface en m <sup>2</sup>
ER34	Elargissement de la voirie	Commune de Vertain	66 m <sup>2</sup>

# Emplacement réservé N° ER36

## Commune de Vertain

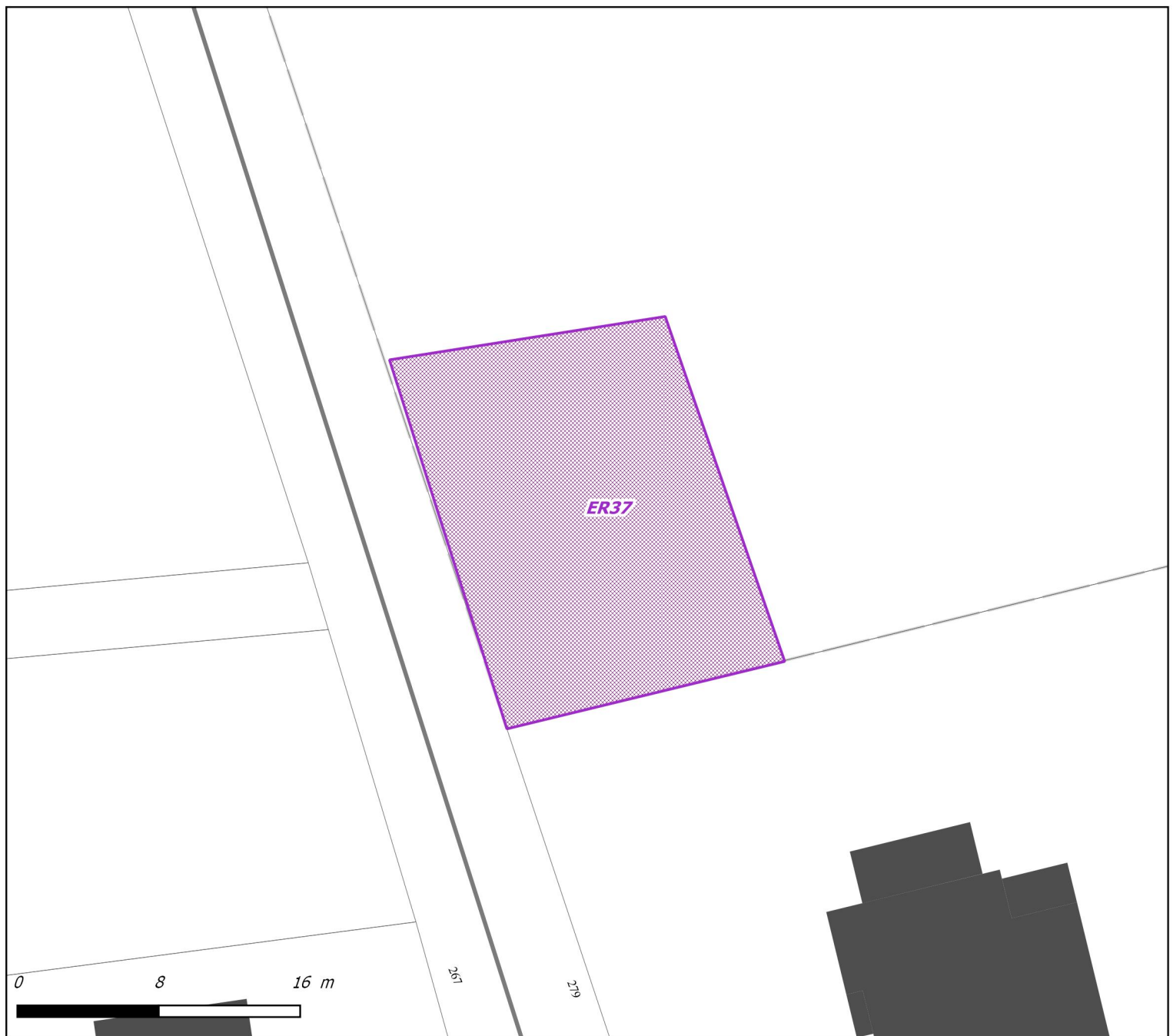


### Liste des emplacements réservés

Numéro	Vocation	Bénéficiaire	Surface en m <sup>2</sup>
ER36	Elargissement de la voirie	Commune de Vertain	23 m <sup>2</sup>

# Emplacement réservé N° ER37

## Commune de Vertain



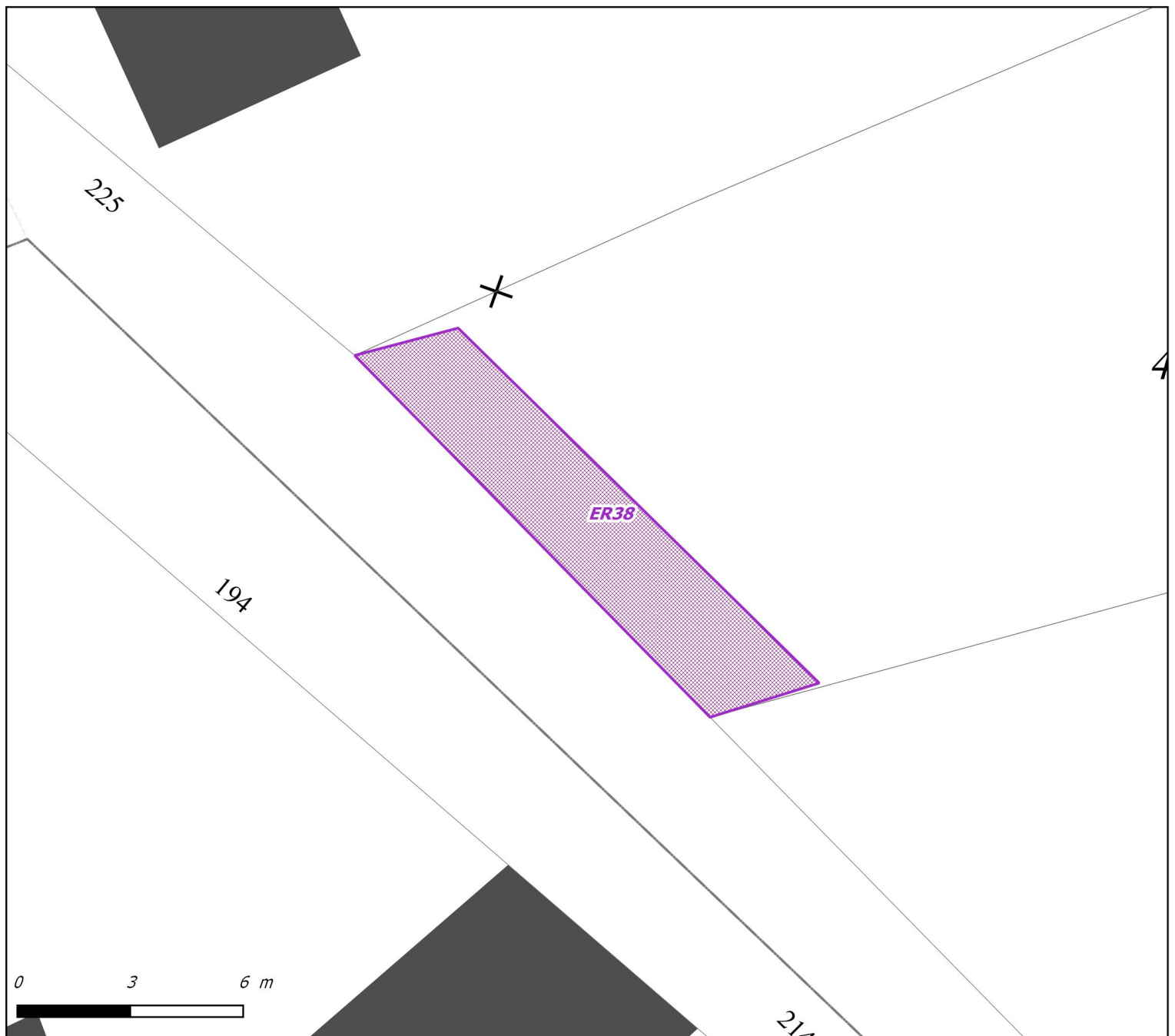
### Liste des emplacements réservés

Numéro	Vocation	Bénéficiaire	Surface en m <sup>2</sup>
ER37	Aire de retournement	Commune de Vertain	337 m <sup>2</sup>



# Emplacement réservé N° ER38

## Commune de Vertain

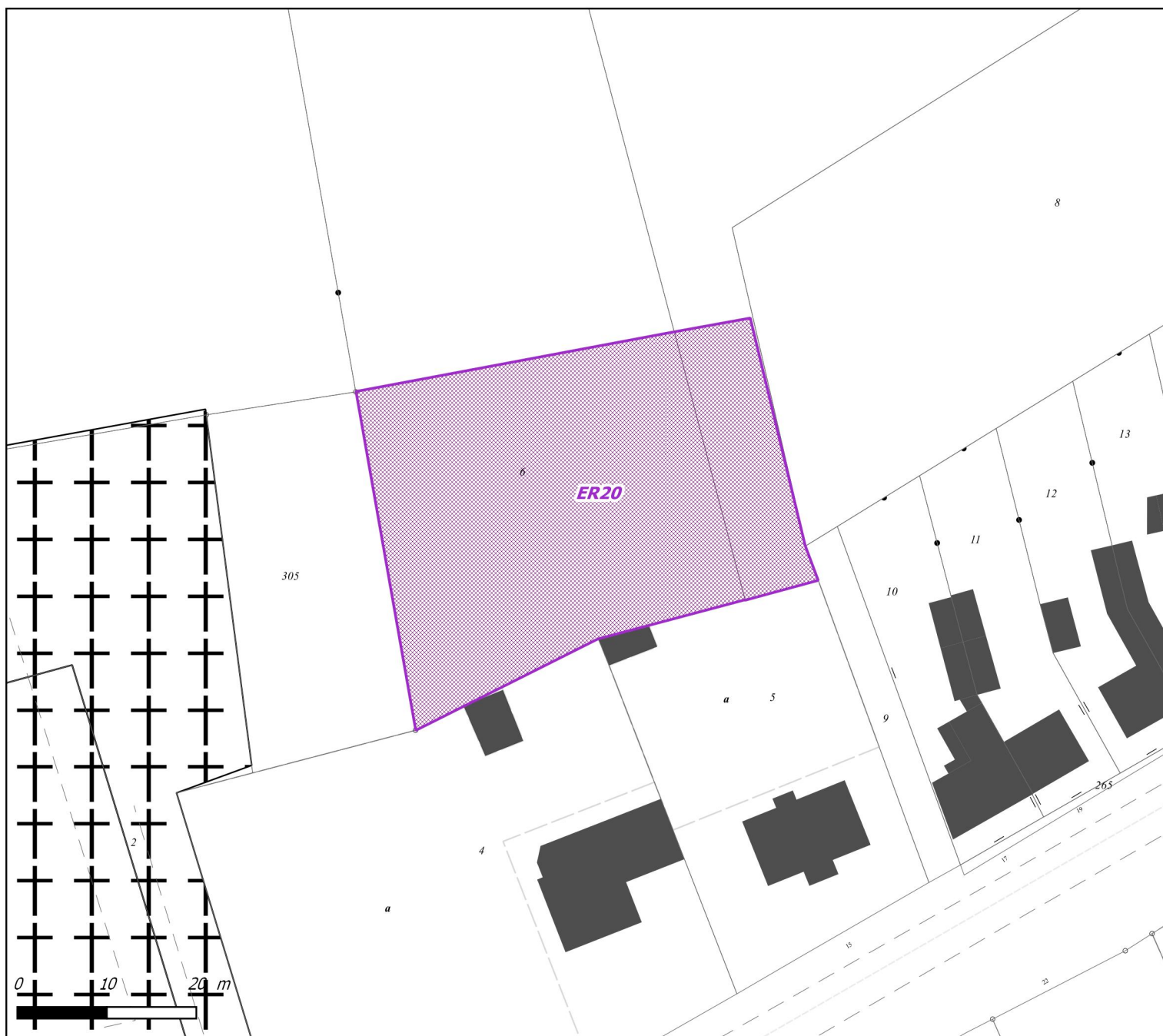


### Liste des emplacements réservés

Numéro	Vocation	Bénéficiaire	Surface en m <sup>2</sup>
ER38	Elargissement de la voirie	Commune de Vertain	35 m <sup>2</sup>

# Emplacement réservé N° ER20

## Commune de Saint Python



### Liste des emplacements réservés

Numéro	Vocation	Bénéficiaire	Surface en m <sup>2</sup>
ER20	Aggrandissement du cimetière	Commune de Saint Python	1520 m <sup>2</sup>

# Emplacement réservé N° ER21 Commune de Saint Python



## Liste des emplacements réservés

Numéro	Vocation	Bénéficiaire	Surface en m <sup>2</sup>
ER22	Création d'un cheminement piétonnier	Commune de Saint Python	397 m <sup>2</sup>
ER21	Création d'un parking	Commune de Saint Python	739 m <sup>2</sup>

# Emplacement réservé N° ER27

## Commune de Solesmes



### Liste des emplacements réservés

Numéro	Vocation	Bénéficiaire	Surface en m <sup>2</sup>
ER27	Création d'un accès à la zone à urbaniser	Commune de Solesmes	1318 m <sup>2</sup>



## Emplacement réservé N° ER14

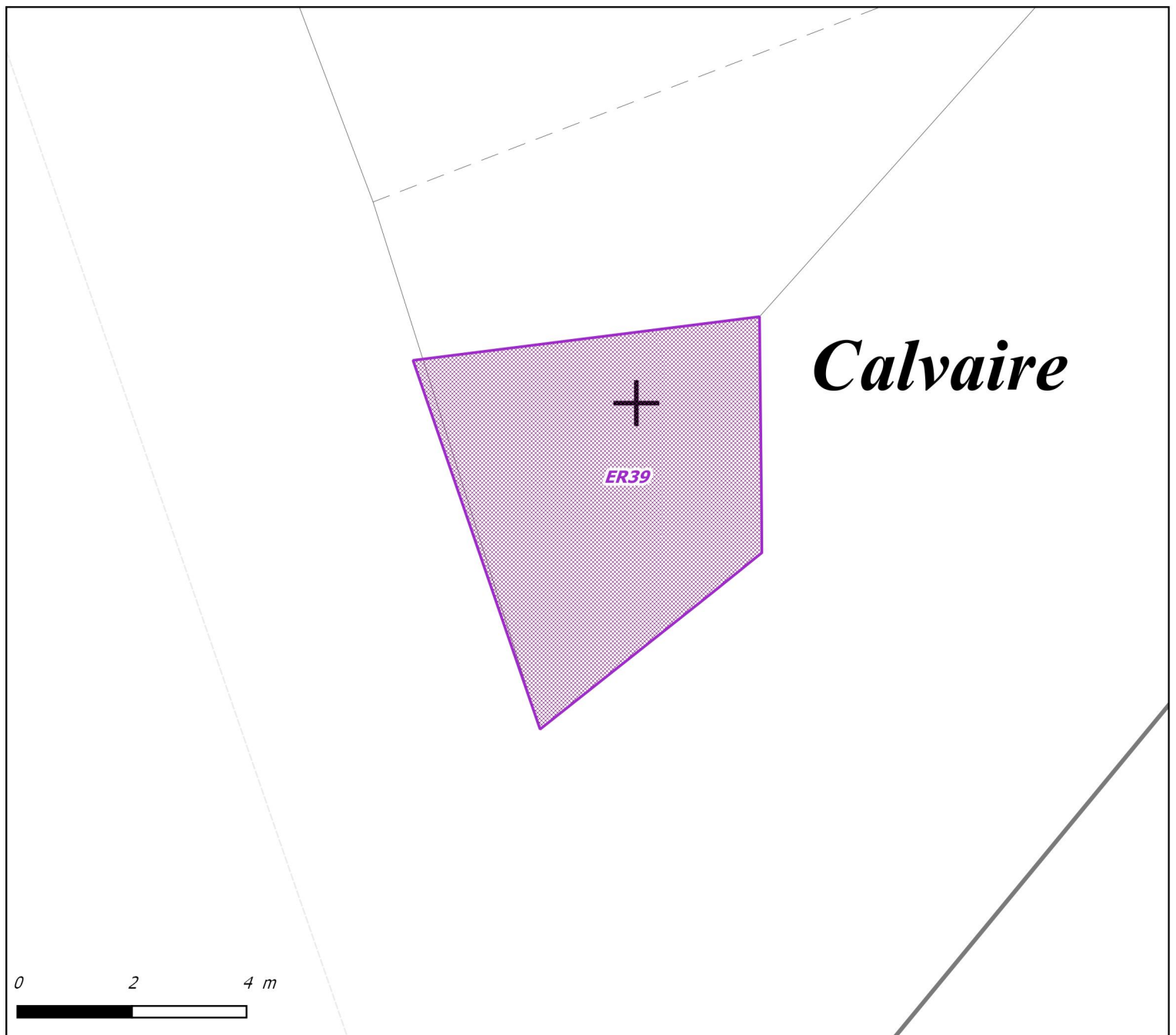
### Commune de Haussy



#### Liste des emplacements réservés

Numéro	Vocation	Bénéficiaire	Surface en m <sup>2</sup>
ER14	Création d'un accès et d'un parking	Commune de Haussy	314 m <sup>2</sup>

## Emplacement réservé N° ER39 Commune de Vertain



### Liste des emplacements réservés

Numéro	Vocation	Bénéficiaire	Surface en m <sup>2</sup>
ER39	Calvaire	Commune de Vertain	28 m <sup>2</sup>

# Emplacement réservé N° ER23

## Commune de Solesmes



### Liste des emplacements réservés

Numéro	Vocation	Bénéficiaire	Surface en m <sup>2</sup>
ER23	Création d'un accès à la zone à urbaniser	Commune de Solesmes	1212 m <sup>2</sup>

# Emplacement réservé N° ER24

## Commune de Solesmes



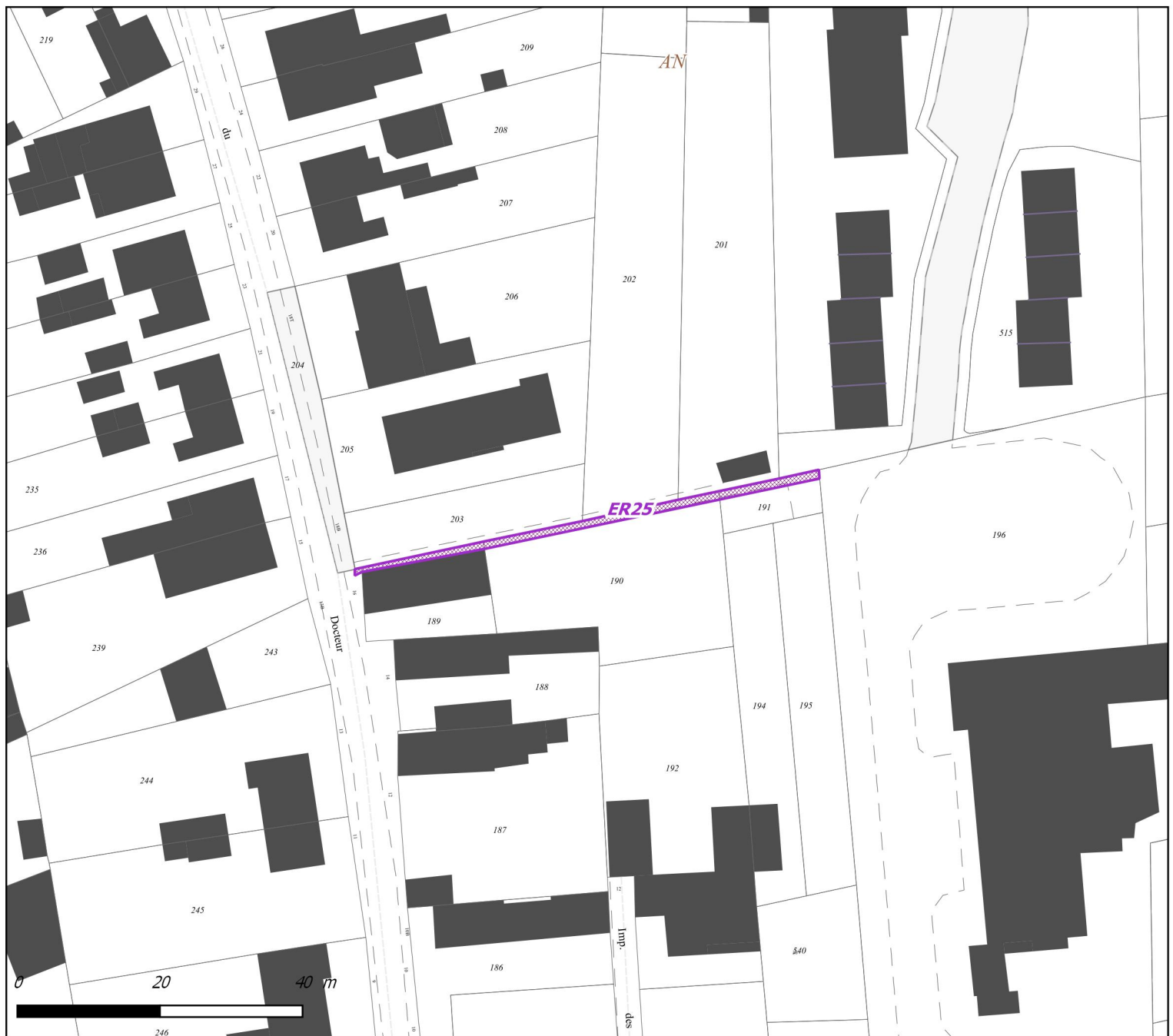
### Liste des emplacements réservés

Numéro	Vocation	Bénéficiaire	Surface en m <sup>2</sup>
ER24	Création d'un accès piétonnier	Commune de Solesmes	33 m <sup>2</sup>



# Emplacement réservé N° ER25

## Commune de Solesmes



### Liste des emplacements réservés

Numéro	Vocation	Bénéficiaire	Surface en m <sup>2</sup>
ER25	Création d'un accès piétonnier	Commune de Solesmes	68 m <sup>2</sup>

# Emplacement réservé N° ER26

## Commune de Solesmes

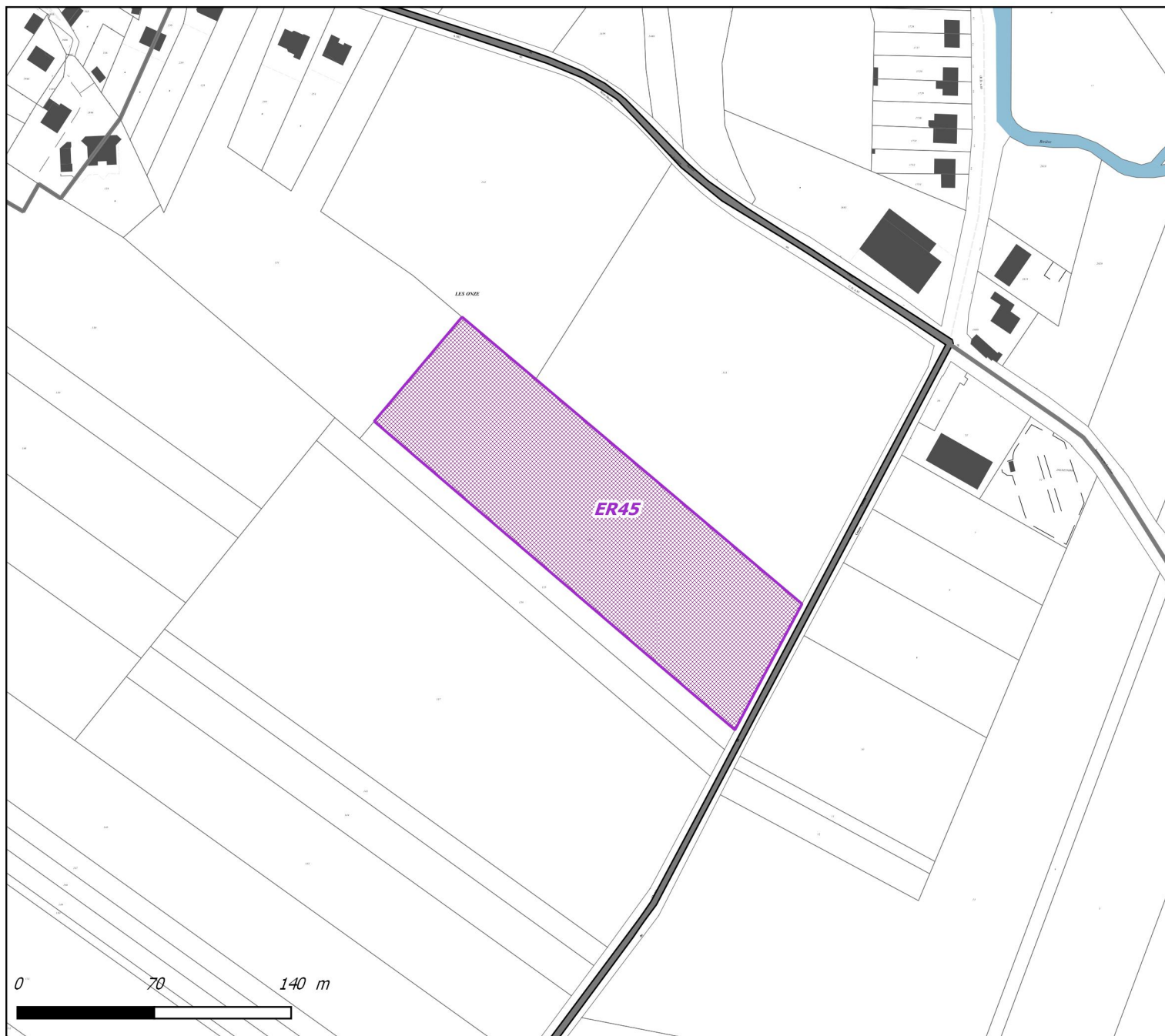


### Liste des emplacements réservés

Numéro	Vocation	Bénéficiaire	Surface en m²
ER26	Création d'un accès à la zone à urbaniser	Commune de Solesmes	642 m²

# Emplacement réservé N° ER45

## Commune de Saint Martin-sur-Ecaillon

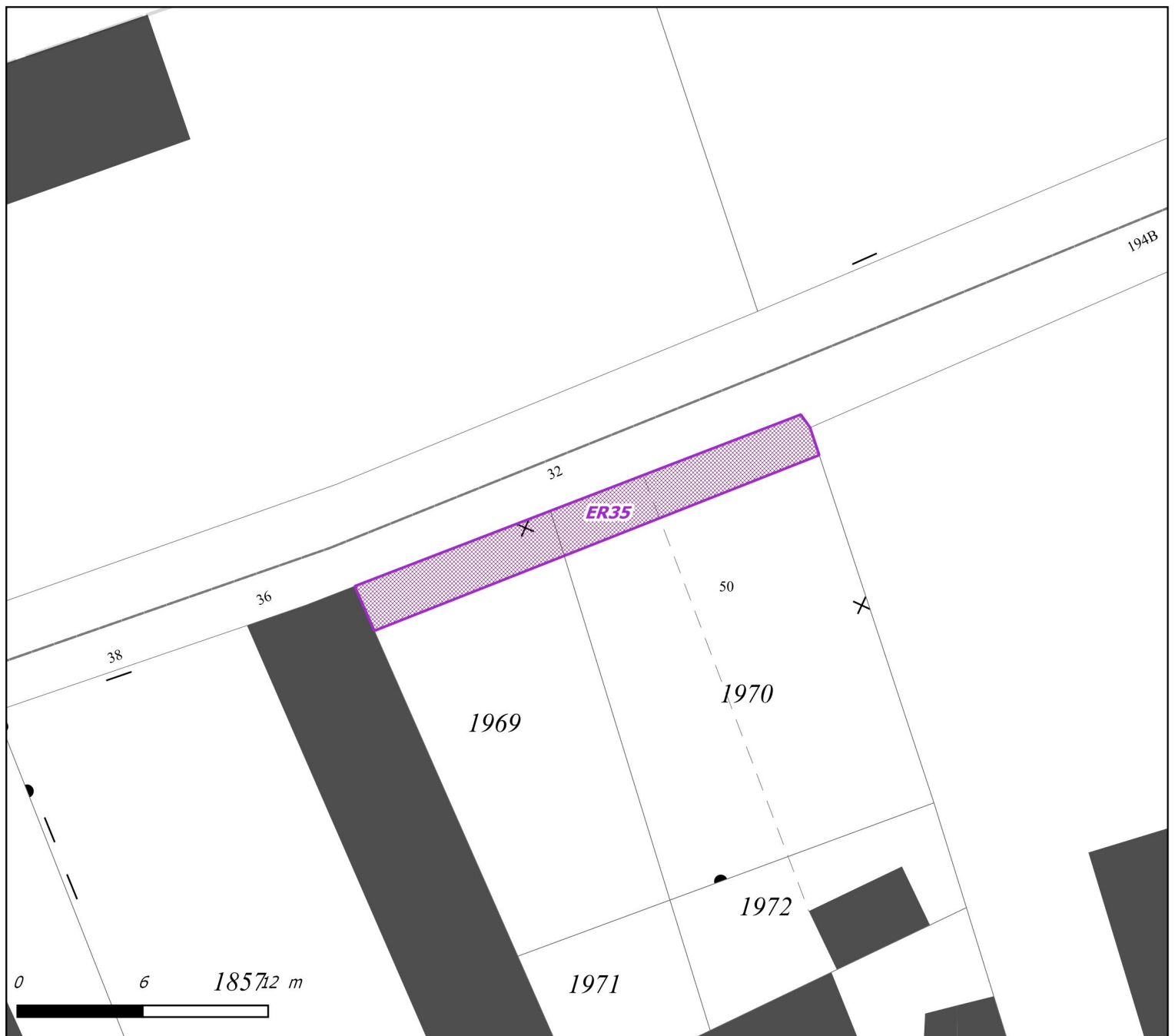


### Liste des emplacements réservés

Numéro	Vocation	Bénéficiaire	Surface en m <sup>2</sup>
ER45	Création d'une station d'épuration	Noréade	16590 m <sup>2</sup>

# Emplacement réservé N° ER35

## Commune de Vertain



### Liste des emplacements réservés

Numéro	Vocation	Bénéficiaire	Surface en m <sup>2</sup>
ER35	Elargissement de la voirie	Commune de Vertain	51 m <sup>2</sup>